



Dithmarschen

Wandern in Dithmarschen

Die gesamte Vielfalt Dithmarschens entdecken.
www.echt-dithmarschen.de

nordsee

Schleswig-Holstein
Der echte Norden



Dithmarschen

„Echt watt to erleben.“

Inhalt

- 4 Flachlandwandern in Dithmarschen
- 6 Das ist Dithmarschen
- 9 Wattwandern
- 10 Fernwanderwege
- 12 16 Wanderwege
- 30 Karte mit Wanderwegen
- 46 Erlebnisrundweg Friedrichskoog
Kurze Wanderwege
Trimm-Dich-Pfade
Barfußpfade
- 52 Wandercheckliste
HISTOUR
Radfahren mit Weitblick
Landcafés und Hofläden
Digital unterwegs
Unsere Social-Media-Kanäle
Newsletter
Impressum
Tourist-Informationen



Sie können einfach nicht genug vom Nordseeland Dithmarschen bekommen?
Bestellen Sie jetzt kostenfrei unsere weiteren Broschüren und entdecken
die gesamte Vielfalt online unter www.echt-dithmarschen.de



Lust auf eine Wanderung?



Dithmarschen lässt sich hervorragend zu Fuß erkunden. Es müssen nicht immer die Berge sein, auch eine Flachlandwanderung hat ihre Reize – bei uns ist das Land nicht nur flach und der Himmel unendlich weit. Entdecken Sie eine abwechslungsreiche Landschaft zwischen

Geest und Marsch. Ob durch Wald und Wiesen, am Wasser entlang oder vorbei an Sehenswürdigkeiten – die verschiedenen Routen durch Dithmarschen laden zum Wandern ein und das naturnahe Erlebnis bietet einen erholsamen Ausgleich zum hektischen Alltag! Lassen Sie sich

verzaubern von Dithmarschens Vielfalt und dem beeindruckenden Panorama. Es gibt kaum eine Möglichkeit, die Natur so intensiv mit allen Sinnen zu erleben.

In dieser Broschüre finden Sie neben 16 ausgearbeiteten Wanderrouten Fernwanderwege, Spazierwege, Trimm-Dich-Pfade und Barfußpfade in Dithmarschen. Jede Wanderroute ist mit einem QR-Code ausgestattet, der Sie mit dem Smartphone direkt zu den Routen auf unserer Internetseite leitet. Hier bekommen Sie die GPX-Dateien zu jeder Route als Download oder die Routen als PDF zum Herunterladen. Zudem finden Sie weitere Genusspunkte, Sehenswürdigkeiten und vieles mehr.

Also rein in die Wanderschuhe und raus in die einzigartige Natur!

Die gesamte Vielfalt Dithmarschens, Unterkünfte und Ausflugsziele finden Sie unter:

- ! www.echt-dithmarschen.de
- f [echt.dithmarschen](https://www.facebook.com/echt.dithmarschen)
- ig [echt.dithmarschen](https://www.instagram.com/echt.dithmarschen)



Ich wanderte alle Wege dieser Broschüre ab und kann behaupten, dass die Strecken wunderschön sind und für den Flachlandwanderer bestens geeignet. Mit den Wanderrouten dieser Broschüre erlebt man eine Reise durch die schönsten Plätze Dithmarschens, erlebt Marsch und Geest hautnah und kann zumeist die Ruhe fernab der großen Touristenströme genießen. Ich durfte diese Strecken bewandern und bewerten und freue mich über das Ergebnis. „Nur wo du zu Fuß warst, warst du wirklich“.

Thomas Antonczyk, DWV-Wanderführer und Nationalpark-Wattführer

Region Dithmarschen



Direkt an der Nordsee gelegen begeistert die schöne Region Dithmarschen mit ihrer endlosen Weite und unberührten Natur. Egal ob Familienspaß für Klein und Groß, Entschleunigung für Erholungssuchende, unberührte Landschaften an der Nordsee und im grünen Binnenland für Naturgenießer, vielfältige Möglichkeiten für Abenteuerlustige, kilometerweise Küste für Wasserliebhaber oder zahlreiche Gelegenheiten für Sportbegeisterte – hier kommt jeder auf seine Kosten!

Dithmarschen verfügt über eine einzigartige und reizvolle Landschaft, die es zu erkunden gilt. Die Region teilt sich auf in Marsch- und Geestgebiete. An der Küste beginnt die Marsch, welche dem Meer

durch Landgewinnung abgerungen wurde. Die Geest bildete vor 4.000 Jahren die Küstenlinie. Den Geestrand bezeichnet man deswegen auch oft als „Klev“. Diese Landschaftsform zeichnet sich aus durch eine seichte Hügellandschaft mit vielen Wäldern und bewaldeten Feldgrenzen, den sogenannten Knicks – ein wahres Wanderparadies im Herzen der Natur.

Dithmarschen bietet vielen Tierarten ein Zuhause. Dadurch, dass ein Teil des Nationalparks Schleswig-Holsteinisches Wattenmeer in der Region liegt, finden hier Muscheln, Schnecken, Würmer, Krebse, viele verschiedene Fischarten, aber auch Seehunde und Kegelrobben ein Zuhause. Aber auch viele Vogelarten

wie der Alpenstrandläufer, der Knutt, der Austernfischer und zahlreiche Enten- und Möwenarten – um nur einige Beispiele zu nennen – sind in Dithmarschen zu finden.

Natürlich darf bei einem Besuch in Dithmarschen ein Tag an der Nordsee nicht fehlen!

Und wenn sich das Meer zurückzieht, geht's ab ins Watt zu einer geführten Wattwanderung.

Die Eider, Schleswig-Holsteins längster Fluss, ist eingebettet in sattgrüne Wiesen und gesäumt von naturbelassenem Schilf und Seerosenbeeten. Sie windet sich malerisch und gemächlich der Nordsee entgegen und bietet Naturliebhabern, Wassersportlern und Anglern vielseitige Freizeitmöglichkeiten.

Der Nord-Ostsee-Kanal ist die meistbefahrene künstliche Wasserstraße der Welt. Auf seinen fast 100 Kilometern von Brunsbüttel bis Kiel hat er jede Menge Attraktionen zu bieten: Radwanderer haben die Wege an seinen Ufern für sich entdeckt und Technikfans begeistern sich an Hochbrücken, Schleusen, Fähren und Tunneln. Eindrucksvoll sind die luxuriösen Kreuzfahrtschiffe, die den Kanal passieren.

Aber auch das Dithmarscher Binnenland hat einiges im Angebot: besichtigen Sie eines der Dithmarscher Museen, bum-meln Sie durch eine der Innenstädte oder besuchen Sie eine der verschiedenen weiteren Ausflugsmöglichkeiten. Ob der Steinzeitpark in Albersdorf, das KOHLos-



seum in Wesselburen, das Waldmuseum in Burg oder der Land und Leute Erlebnishof in Oesterwurth – hier ist eine ordentliche Portion Spaß vorprogrammiert.

Wo auch immer man in Dithmarschen ist: tief Luft holen, die Landschaft genießen und die Nähe zum Wasser spüren.



Wandern in Dithmarschen

Wattwandern in Dithmarschen



Wenn sich das Meer zurückzieht heißt es Hose hochkrepeln, Schuhe aus und ab ins Watt! Wattwandern gehört zu den eindrucksvollsten Erlebnissen eines Besuches in Dithmarschen. Hier erleben Sie die Natur mit allen Sinnen – Sie fühlen den Schlick unter den Füßen, riechen das Meer, schmecken das Salz auf den Lippen, hören die leichte Brise und sehen die wunderschöne Landschaft um Sie herum!

Egal ob Kinder-Wattführung, Wattwanderung mit Hund, Salzwiesen-Exkursion oder Krabben fischen – hier ist für jeden Geschmack etwas dabei!

Bei einer Wattwanderung mit den orts- und sachkundigen Nationalpark-Wattführern enthüllt sich was übrigbleibt, wenn sich das Meer bei Ebbe kilometerweit zurückzieht. Das Gewimmel der unzähligen Lebewesen im Watt kann man dabei manchmal erspüren und in der Vielfalt doch nur erahnen. Neben Rasenringelwürmern, Miesmuscheln, kleinen verschiedenen Schneckenarten und Krebsen, ist einer der

bekanntesten Bewohner der Wattwurm. In Büsum geht es sogar mit Pauken und Trompeten ins Watt: beim Wattenlaufen mit Musik. Und das schon seit über 120 Jahren!



Informationen zu Wattführungen:

Wattführergemeinschaft Dithmarscher Nordseeküste:
das ganze Jahr über Termine zu Wattführungen mit Hund,
Salzwiesenexkursionen, heimat- und sachkundliche
Wattführungen, Wattführungen mit „Krabbenfischen“ u. v. m.
www.watterleben.de

De Büsumer Wattenlöpvers:
Kinder- und Familienwattführungen,
Kräuterführungen mit Verkostung u. v. m.
www.buesum-fuehrungen.de

Schutzstation Wattenmeer:
Wattwanderungen für Kinder,
Trischendammspaziergänge (Friedrichskoog) u. v. m.
www.schutzstation-wattenmeer.de

Fernwanderwege

Nord-Ostsee-Wanderweg

Der Nord-Ostsee-Wanderweg führt über 117 Kilometer durch die vielfältige Landschaft Schleswig-Holsteins. Der Fernwanderweg erstreckt sich über fünf Etappen und verläuft von Meldorf bis nach Kiel.

In Dithmarschen verläuft die erste Etappe des Wanderweges. Der Weg beginnt in Meldorf und führt an einigen Sehenswürdigkeiten wie dem Meldorfer Dom entlang. Weiter geht es über Feldwege durch beschauliche Dörfer. Die Strecke führt vorbei an einem Gräberfeld, einem Großsteingrab und den Resten der Marienburg bei Tensbüttel-Röst. Sie wandern durch Wäldchen und stoßen dann auf einen Teil des historischen Ochsenweges. Lassen Sie die sogenannten „Riesenbetten“, Großanlagen der Jungsteinzeit, hinter sich. Hier ist ein Abstecher in den Steinzeitpark Dithmarschen lohnenswert!


Durch Wald- und Feldwege führt der Weg an den Nord-Ostsee-Kanal. An diesem laufen Sie bis zur Giesel-
auschleuse entlang. Sie überschreiten die Schlei-
se und verlassen Dithmarschen.



Schlei-Eider-Elbe-Wanderweg

Der Schlei-Eider-Elbe-Wanderweg weist eine Länge von 260 Kilometern auf und verläuft von Schleswig an der Schlei entlang bis nach Hamburg-Blankenese an der Elbe. Der Fernwanderweg, der aus insgesamt 12 Etappen besteht, erstreckt sich vorbei an einer geschichtsträchtigen Landschaft und bekannten Sehenswürdigkeiten.

In Dithmarschen überquert der Schlei-Eider-Elbe-Wanderweg die Eider in Pahlen. Weiter geht es durch Moor- und Sumpfländer, Waldgebiete und Feldwege bis nach Albersdorf. Sie wandern vorbei an Grab-



anlagen der Jungsteinzeit und ein kleines Stück auf dem Ochsenweg entlang. Weiter geht es auf Feld- und Waldwegen vorbei an Großsteingräbern und Grabfeldern bis nach Meldorf. Hier führt der Weg vorbei an Sehenswürdigkeiten wie das Alte Pastorat durch das Zentrum der Stadt.

Sie wandern durch Anhöhen der Geest, vorbei an einer Kriegsgrabstätte auf dem Kleve bis nach St. Michaelisdonn. Unterhalb des Kleverandes geht es dann Richtung Burg, wo Sie durch die Ortsmitte am Bökelburgwall vorbeiwandern. In Hochdonn überqueren Sie den Nord-Ostsee-Kanal und verlassen Dithmarschen.



Dithmarscher Jakobsweg

Der 90 Kilometer lange Dithmarscher Jakobswanderweg ist Bestandteil des mittelalterlichen Handelsweges entlang der Nordseeküste. Er führt durch abwechslungsreiche Landschaftsteile: Marsch, Geest, Deiche, Köge, Strandwälle, alte Steilküsten sowie durch Fluss- und Meerresniederungen. Der Weg verläuft von der Eiderbrücke bei Friedrichstadt an 12 Kirchen vorbei bis Brunsbüttel. Der Wanderweg besteht insgesamt aus sechs Etappen und verläuft durch Orte wie Hemme, Weddingstedt, Hemmingstedt, Meldorf, Windbergen, St. Michaelisdonn, Eddelak und Brunsbüttel. Im Anschluss hat man die Möglichkeit den Anbindungsweg zur Via Jutlandica bei Glückstadt zu wandern. Der Dithmarscher Jakobsweg wurde als Teil des europäischen Jakobswegenetzes und das ist Bestandteil des europäischen Kulturerbes.





Mötjensee & Seeadler



Wanderweg durch die Lundener Niederung zu den imposanten Seeadlern

SEHENSWERTES

- NaTour-Centrum, Lunden
- Heimatmuseum, Lunden
- Wanderpark, Lunden
- Lundener Niederung
- Aussichtsturm am Mötjenspolder

GENUSSPUNKTE

- Schwimmbadcafé, Lunden
- Ute's Rad- und Wandercafé, Krempel
- Hotel & Restaurant Lindenhof 1887, Lunden

Moore - das Vermächtnis der Eiszeit! Es begann vor 15.000 Jahren. Die zurückweichenden Gletscher hatten das Fundament für die heutigen Moore gelegt. Die Geschichte eines Moores beginnt im Lehrbuch mit einem See, der verlandet. Die insgesamt rund 3.500 Hektar große Lundener Niederung gilt als eines der letzten großen, weitgehend unzerschnitten gebliebenen Niederungsgebiete Schleswig-Holsteins. Am Mötjensee bei Rehm-Flehde-Bargen im Naturschutzgebiet Lundener Niederung ist seit einigen Jahren ein Seeadlerpaar heimisch. Jährlich schlüpfen hier Seeadler-Junge. Der Aussichtsturm ermöglicht einen traumhaften Blick über die Lundener Niederung. Mit etwas Glück können die imposanten Seeadler beobachtet werden – Fernglas nicht vergessen!

Weitere Infos unter www.echt-dithmarschen.de/moetjensee-und-seeadler oder dem QR-Code rechts auf der Karte

WISSENSWERTES

Streckenlänge ca. 12,5 km

Dauer ca. 3 Std.

Start- und Zielpunkt NaTour-Centrum Lunden





Flache Berge – weites Moor



WISSENSWERTES



Streckenlänge ca. 12,5 km

Dauer ca. 3 Std.

Start- und Zielpunkt Park, Pahlen



Wanderung zum Vierrutenberg durch das abwechslungsreiche Dörpinger Moor

Die Hügellandschaft Dörplings setzt sich, von Knicks gesäumt, in der Feldmark fort, um dann über flache Wiesen und Weiden in eine artenreiche Auen- und Hochmoor-Landschaft überzugehen. Der Blick über die weiten Moorniederungen ist malerisch schön. Durch den Buddelberg auf dem alten Kleinbahneinschnitt geht es den Redderberg rauf und wieder runter bis zum „Bermudadreieck“. Hier befindet sich der Hellhornberg. Vier dünne Stelzen und ein leichtes, bewegliches Dach: Bei dieser für unsere modernen Augen ungewöhnlichen Konstruktion handelt es sich um einen Vierrutenberg, im Volksmund auch „Wronbarg“ genannt. Rutenberge sind sehr alte, früher in ganz Europa weit verbreitete Erntespeicher. Weiteres entdecken Sie auf den Info-Tafeln vor Ort.

SEHENSWERTES



- Parkanlage, Pahlen
- Dörpinger Kleinbahneinschnitt
- Grabhügel auf den Heilohkoppeln
- Vierrutenberg „Wronbarg“
- Eidertalkante Dörpling-Hohenlieth

GENUSSPUNKTE



- Café Eiderland, Pahlen
- Landgasthof Dörpinger Krog
- Restaurant Pahlazzo, Pahlen

Weitere Infos unter www.echt-dithmarschen.de/flache-berge-weites-moor oder dem QR-Code links auf der Karte



Klaus-Groth-Wanderweg



Auf den Spuren Klaus Groths – Niederdeutscher Lyriker und Schriftsteller

SEHENSWERTES

- Museumsinsel Lüttenheid, Heide
- Wasserturm, Heide
- Süderholmer Moor
- Töpferdorf Tellingstedt
- St. Martins Kirche, Tellingstedt

GENUSSPUNKTE

- Restaurants und Cafés in der Heider Innenstadt
- Restaurant am Wasserturm, Heide
- Snövit Café, Tellingstedt

Wie oft mag der junge Klaus Groth wohl den Weg von Heide ins Paradies nach Tellingstedt gelaufen sein? Das wird er wahrscheinlich selbst nicht so genau gewusst haben. Auf jeden Fall ist er ihn ziemlich oft gelaufen. Denn in Tellingstedt hielt er sich gerne auf, er beschrieb den Ort später gar als „Min Jungsparadies“. Hier wohnte ein Teil seiner Verwandtschaft. Der knapp 18 Kilometer lange Klaus-Groth Wanderweg führt über Wald- und Mooregebiete und zeigt die vielseitige Landschaft Dithmarschens. Zahlreiche Sitzmöglichkeiten laden zu einer ausgiebigen Rast in wunderschöner Natur ein.

Weitere Infos unter www.echt-dithmarschen.de/klaus-groth-wanderweg oder dem QR-Code rechts auf der Karte

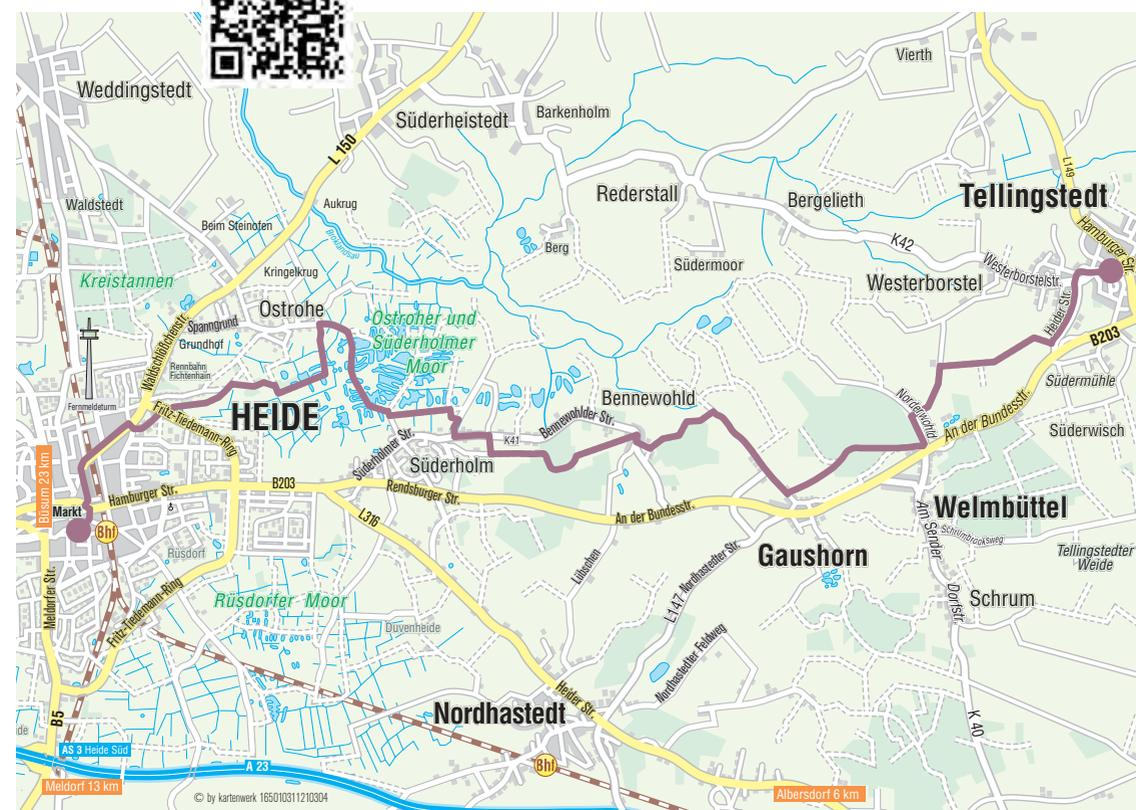
WISSENSWERTES

Streckenlänge ca. 18 km

Dauer ca. 4:30 Std.

Startpunkt Museumsinsel Lüttenheid mit Klaus-Groth-Museum, Heide

Zielpunkt Töpferdenkmal, Tellingstedt





Rundwanderweg Heide – Tour 2



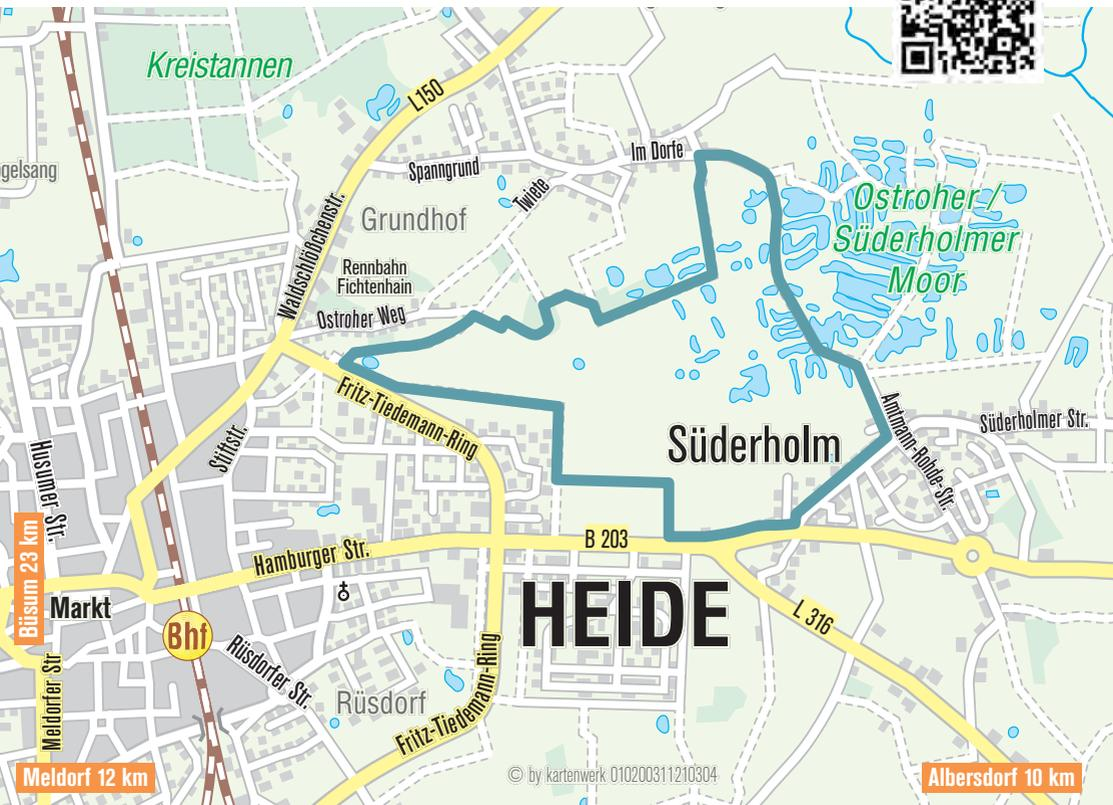
WISSENSWERTES



Streckenlänge ca. 8,5 km

Dauer ca. 2 Std.

Startpunkt frei wählbar



Wanderung durch eine traumhafte Moorlandschaft

Diese Route ist mit ca. 9 Kilometern der längste der 3 Wanderwege rund um Heide. Auf idyllischen Feldwegen führt der Weg durch das Osterholzer Moor vorbei an kleinen Seen. Weiter geht es durch das Süderholmer Moor bis nach Süderholm. Viele Bänke entlang der Tour laden zu einer kleinen Verschnaufpause ein. Auch wenn es „Rundwanderweg“ heißt, kann man diesen landschaftlich schönen Rundweg auch wunderbar mit dem Fahrrad erkunden. Fußstapfen auf Hinweisschildern weisen den Wanderern und Fahrradfahrern den richtigen Weg durch diese schöne Landschaft im Herzen von Dithmarschen.

SEHNSWERTES



- Süderholmer Moor und Osterholzer Moor
- Die Heider Innenstadt mit vielen Genusspunkten und Sehenswerten ist in nur 2 km fußläufig erreichbar.

Weitere Infos unter www.echt-dithmarschen.de/rundwanderweg-heide-tour-2 oder dem QR-Code links auf der Karte



Rund um Weddingstedt



Abwechslungsreiche Wanderung durch Feld und Flur, Wald und Kultur

SEHENSWERTES

- St. Andreas-Kirche, Weddingstedt
- Grabkammer Steenoben
- Mühle Aurora, Weddingstedt

GENUSSPUNKTE

- Koll's Gasthof, Weddingstedt
- Waldcafé Lounge Altes Forsthaus, Heide

Vielfältige Landschaften und Wegbeschaffenheiten sind zwischen Weddingstedt und Heide zu sehen. Der Besucher erlebt an der Grenze zwischen Marsch und Geest eine schöne und abwechslungsreiche Wanderung. Diese beginnt und endet im vor über 850 Jahren urkundlich erwähnten Weddingstedt. Die vor nicht langer Zeit restaurierten Bauwerke, die St. Andreas-Kirche und die Mühle „Aurora“, sind besonders sehenswert. Die als Weg 6 ausgeschilderte Route führt durch einen dichten Fichtenwald – den Heider Kreistannen – und ermöglicht immer wieder weite Ausblicke in die traumhafte Landschaft.

Weitere Infos unter www.echt-dithmarschen.de/rund-um-weddingstedt oder dem QR-Code rechts auf der Karte

WISSENSWERTES

Streckenlänge ca. 10 km

Dauer ca. 2:30 Std.

Start- und Zielpunkt Dorfplatz Parkplatz, Weddingstedt





Hebbel Rundwanderweg – Dichterpfad 2



WISSENSWERTES



Streckenlänge ca. 11 km

Dauer ca. 2:45 Std.

Start- und Zielpunkt Tourist-Information,
Am Markt, Wesselburen, Parkplatz



Auf Hebbels kreativem Wanderweg die Atmosphäre wahrnehmen

In seinem Gedicht „Bubensonntag“ erwähnt Friedrich Hebbel einen Rundweg, den er als Kind häufig ging, um Abstand von seiner „kleinen Welt“ zu bekommen. Wandern Sie auf den Spuren Hebbels und lassen Sie die wunderschöne Marsch auf sich wirken. Machen Sie Rast auf den besonderen „Baumelbänken“. Ausgesprochen imposant und aus kilometerweiter Ferne sichtbar ist die auf einer Wurth stehende St. Bartholomäus-Kirche mit ihrem charakteristischen Zwiebelturm. Das Wahrnehmen seiner Umgebung beim Wandern war das prägendste und wichtigste Element auf Hebbels kreativem Werdegang. Und wer weiß, vielleicht reizt Hebbels Lieblingsweg auch Ihre kreative Ader!

SEHENSWERTES

- St. Bartholomäus Kirche, Wesselburen
- Hebbelmuseum, Wesselburen
- KOHLosseum, Wesselburen

GENUSSPUNKTE

- Hebbel Café, Wesselburen
- Da Pino, Wesselburen
- Ulmenklause, Wesselburen
- Restaurant Paros, Wesselburen

Weitere Infos unter www.echt-dithmarschen.de/hebbel-rundwanderweg-dichterpfad-2 oder dem QR-Code links auf der Karte



Land, Watt und Meer



Einblicke in das Nordseeheilbad Büsum und das Wattenmeer

SEHENSWERTES

- Familienlagune Perlebucht, Büsum
- Adventure Golf, Büsum
- Phänomania, Büsum
- Museumshafen, Büsum
- Fußgängerzone Alleestraße, Büsum

GENUSSPUNKTE

- TEE:PAUSE, Büsum
- Kolles Alter Muschelsaal, Büsum
- Krabbe am Hafen, Büsum

Dieser kleine Spaziergang am Wattenmeer und um Büsum herum, lohnt sich, um die einzigartige Natur Büsums und der Umgebung zu erkunden.

Die Geschichte und Entwicklung des Landstriches lässt sich zwischen Feldern und Deichen hautnah erleben. Dieser Wanderweg führt Sie vom Startpunkt am Watt'n Hus und der Tourist-Information einmal rund um Büsum herum: Am idyllischen Hafen vorbei, durch den Hochzeitswald und ruhige Wohngebiete und schließlich über den Deich direkt an der Nordsee zurück zum Zielpunkt.

Weitere Infos unter www.echt-dithmarschen.de/land-watt-und-meer oder dem QR-Code rechts auf der Karte

WISSENSWERTES

Streckenlänge ca. 7 km

Dauer ca. 1:45 Std.

Start- und Zielpunkt Watt'n Hus, Südstrand 11, Büsum, Parkplatz





8

Steinzeitpark, Lisbeth ehrn Diek und Gieselautal



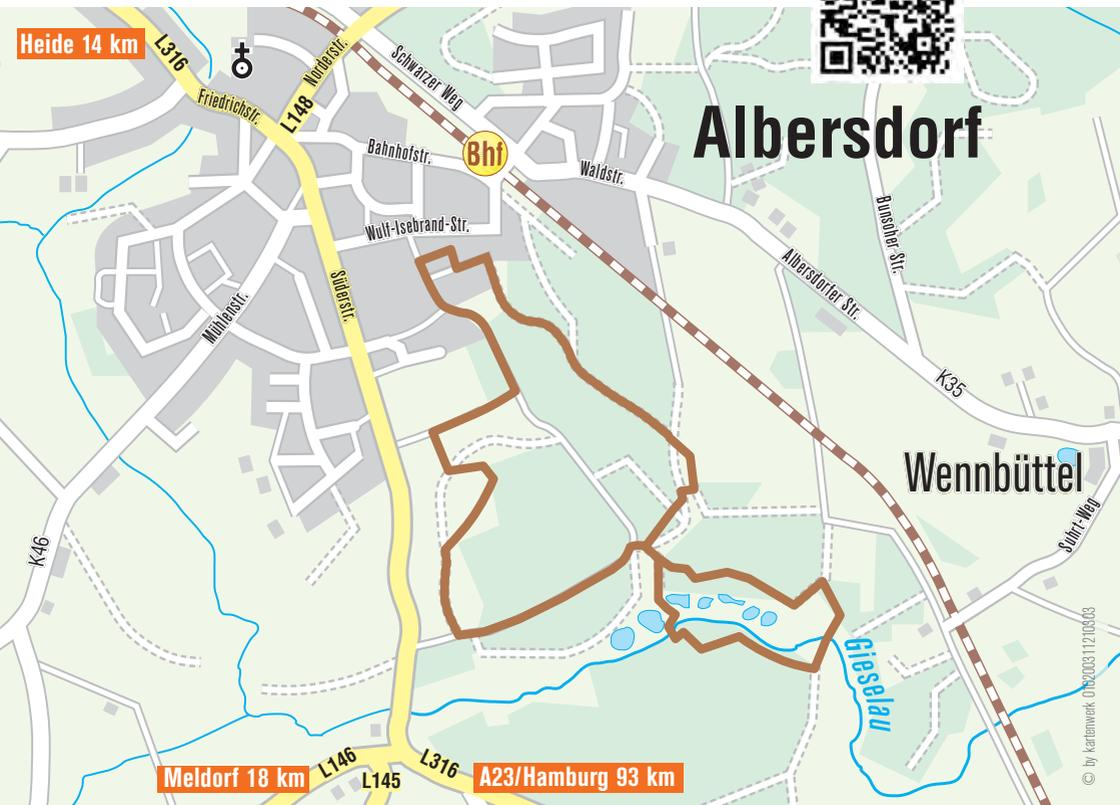
WISSENSWERTES



Streckenlänge ca. 5,5 km

Dauer ca. 1:30 Std.

Start- und Zielpunkt Steinzeitpark Dithmarschen, Albersdorf, Parkplatz



Vom Steinzeitpark bis zum Gieselautal

Der Weg verbindet den Steinzeitpark, das Teichgebiet Lisbeth ehrn Diek und das Gieselautal miteinander. Diese fast 6 Kilometer lange Wanderung ist für Jung und Alt gleichermaßen interessant und lässt die Besucherin bzw. den Besucher in das Leben während der Steinzeit und in die vielfältige Flora und Fauna eintauchen.

Im malerischen Gieselautal mit umliegendem Waldgebiet kann man die besondere Ruhe des Waldes erleben und dabei dem Plätschern der kleinen Au lauschen. Die Gieselau ist ein naturnah erhaltener Bach, umgeben von Auenwiesen und Erlenbrüchen und schließt sich direkt an den Steinzeitpark Dithmarschen an, dem man nach erfolgreicher Wanderung noch einen Besuch abstatten kann.

SEHENSWERTES

- Steinzeitpark Dithmarschen, Albersdorf
- Großsteingrab Brutkamp, Albersdorf
- Gieselautal
- rekonstruierter Grabhügel im Steinzeitpark Dithmarschen, Albersdorf

Weitere Infos unter www.echt-dithmarschen.de/steinzeitpark-lisbeth-ehrn-diek-und-gieselautal oder dem QR-Code links auf der Karte



Domstadt Meldorf: Blick von der Geest



Mit Blick auf das Meldorfer Panorama zum charmanten Bauerndorf Wolmersdorf

Der stetig leicht ansteigende Weg bis Wolmersdorf gewährt einen immer besseren Ausblick auf den Dom, die Silhouette Meldorfs und die umliegende Landschaft.

Der Wanderweg startet in Meldorf und führt anfangs durch die Stadt. Weiter geht es dann Richtung Geest, von der man einen tollen Blick auf die Umgebung erhält. Der Weg führt an Wiesen, Knicklandschaften und Feldern vorbei, bis es schließlich zum schönen und landschaftlich geprägten Wolmersdorf geht. Von hier aus verläuft die Strecke wieder zurück nach Meldorf. Ausreichend Bänke laden zu einer kleinen Verschnaufpause während einer Wanderung ein.

SEHENSWERTES

- Dithmarscher Bauernhaus, Meldorf
- Meldorfer Dom
- Altes Pastorat, Meldorf
- Mühlen, Meldorf

GENUSSPUNKTE

- Dom Café Meldorf
- Restaurant Zur Linde
- Südermühle, Meldorf
- Brasserie & Restaurant V

Weitere Infos unter www.echt-dithmarschen.de/domstadt-meldorf-blick-von-der-geest oder dem QR-Code rechts auf der Karte

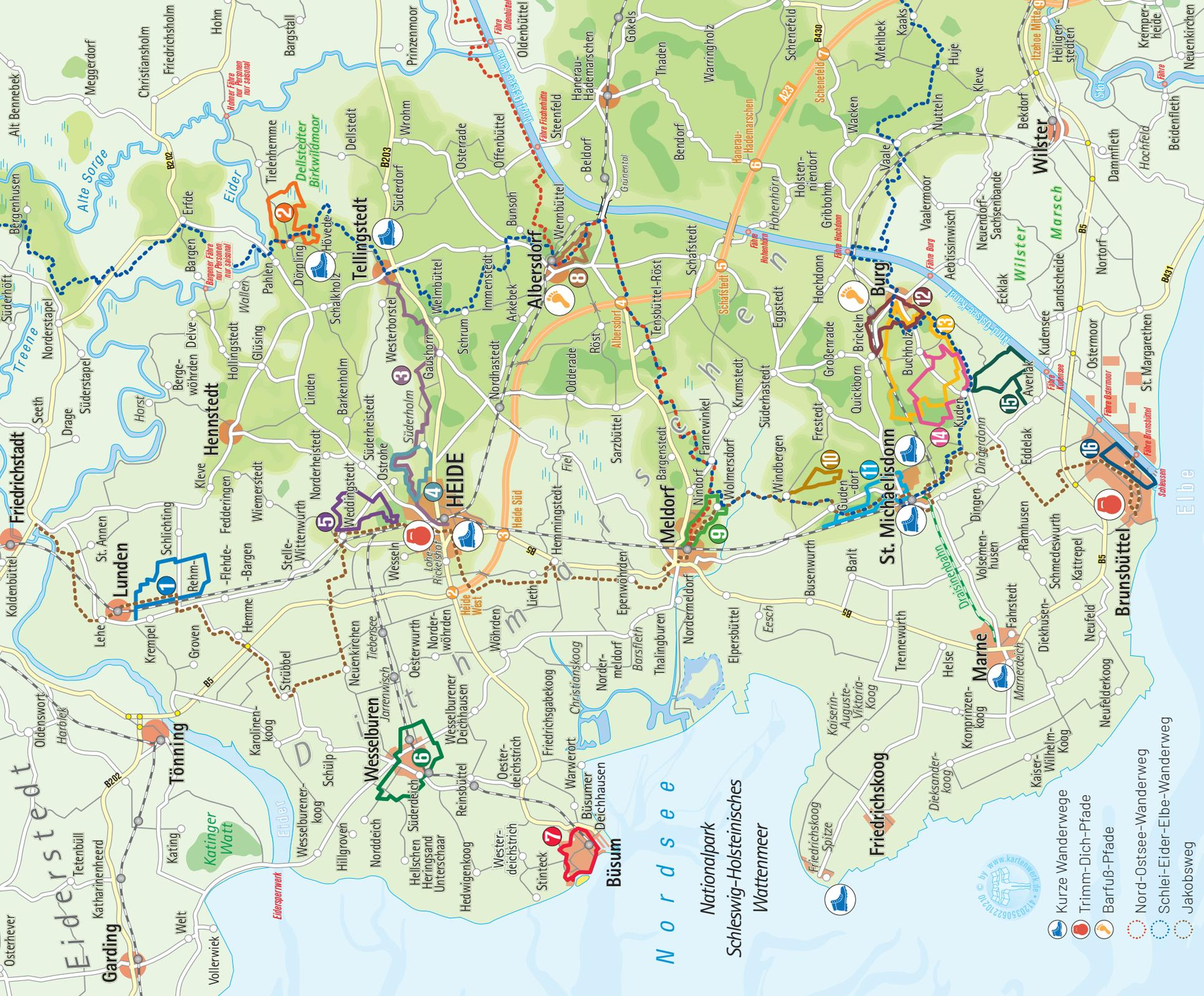
WISSENSWERTES

Streckenlänge ca. 6,5 km

Dauer ca. 1:30 Std.

Start- und Zielpunkt Info-Tafel am Grenzweg/ Österstraße Meldorf / bei der ARAL Tankstelle







Franziskusweg



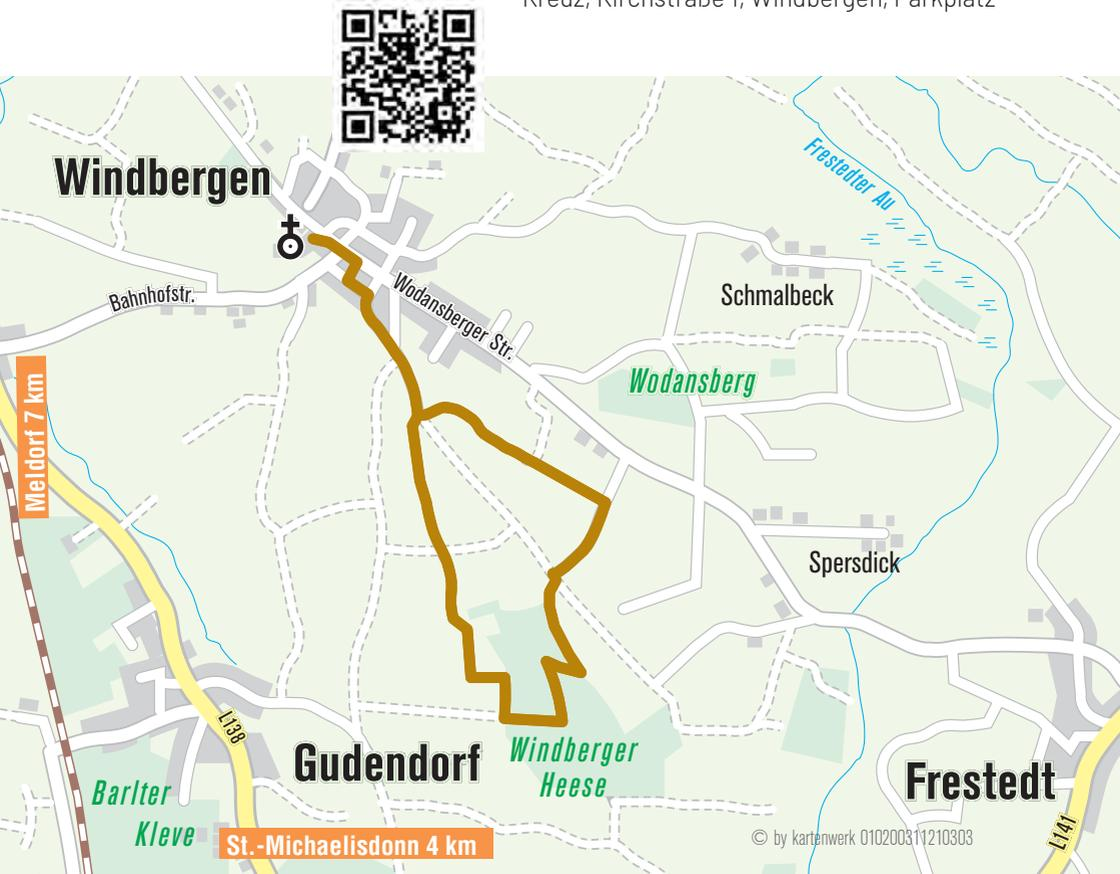
WISSENSWERTES



Streckenlänge ca. 7 km

Dauer ca. 1:45 Std.

Start- und Zielpunkt Kirche zum Heiligen Kreuz, Kirchstraße 1, Windbergen, Parkplatz



Achtsamkeit und Stille der Natur erfahren

Windbergen ist ein kleines, beschauliches Dorf. Die Kirche lädt als Startpunkt zur Besichtigung ein. Der spirituelle Themenwanderweg führt mehrmals an Bäumen mit Bildnissen des Heiligen Franziskus von Assisi vorbei. Die drei Bildstationen zu den Themen „Franziskusbuche“, „Vogelpredigt“ und dem „Sonnengesang“ des Heiligen, ein mannshohes Kreuz sowie eine kleine Naturkapelle laden zur Besinnlichkeit ein.

Der mit gelben Tau-Zeichen markierte Franziskusweg führt durch ein stilles, verkehrsfernes Waldgebiet mit altem Baumbestand – der Windberger Heese. Auf dem abwechslungsreichen Weg kann man tolle Ausblicke genießen und einfach mal seine Seele baumeln lassen.

SEHENSWERTES



- Wodansberg
- Kirche zum Heiligen Kreuz, Windbergen

GENUSSPUNKTE



- Gasthof „Zur Linde“, Windbergen

Weitere Infos unter www.echt-dithmarschen.de/franziskusweg oder dem QR-Code links auf der Karte



11

Vom Donner Kleve zum Gudendorfer Forst



Zwischen Marsch und Geest zur Heidelandschaft

Der Rundwanderweg Nr. 3 führt durch die unterschiedlichen Landschaftsformen entlang der Grenze zwischen Marsch und Geest. Die Marsch wurde dem Meer durch Landgewinnung abgerungen und beginnt an der Küste. Die Geest hingegen bildete vor etwa 4.000 Jahren die Steilküste zur Nordsee und wird heute oft als „Kleve“ bezeichnet. Der Wanderweg führt von St. Michaelisdonn aus am Geestrand entlang hinein in den schönen Gudendorfer Forst. Nach ein paar Erhebungen führt der Weg Sie in die Gudendorfer Heide, eine mit Heidekraut bewachsene Fläche. Auch geht es vorbei an einer Schutzhütte mit Bänken und Tischen, die ideale Voraussetzungen für eine kleine Pause bietet, bis der Weg Sie schließlich wieder nach St. Michaelisdonn führt.

SEHENSWERTES



- Gudendorfer Heide
- Freimaurer Museum, St. Michaelisdonn

GENUSSPUNKTE



- Café Creativ , St. Michaelisdonn
- Dithmarscher Gänsemarkt, Gudendorf

Weitere Infos unter www.echt-dithmarschen.de/st-michaelisdonn-gudendorfer-forst oder dem QR-Code rechts auf der Karte

WISSENSWERTES



Streckenlänge ca. 9 km

Dauer ca. 2:15 Std.

Start- und Zielpunkt Am Sportplatz (Grundschule), St. Michaelisdonn





Luftkurort Burg und der Burger Wald



WISSENSWERTES



Streckenlänge ca. 8 km

Dauer ca. 2 Std.

Start- und Zielpunkt Brunnen am Holzmarkt, Burg



Tief durchatmen und die Geest erleben

Auf dieser Route geht es immer wieder über schönste Wege rund um Burg. Startpunkt ist der Brunnen am Holzmarkt im Ortskern des schönen Ortes.

Auf den ersten Metern der Wanderstrecke durch den Ort kann man sehr gut planen, wo man zu späterer Stunde einkehren und sich stärken möchte. Weiter geht es dann entlang schöner Waldwege in den Burger Wald. Der Rundwanderweg Nr. 6 führt vorbei am Paradiesquellental und am oberen Klevhang entlang. Naturliebhaber kommen hier so richtig auf ihre Kosten!

SEHENSWERTES



- Erlebnisfreibad Burg
- Paradiesquellental, Burg
- Petri-Kirche, Burg
- Waldmuseum, Burg
- Baumgarten, Burg
- Bökelnburgwall, Burg
- Ditmarsium, Burg

GENUSSPUNKTE



- Holsteinisches Haus, Burg
- Dat Lütte Café, Burg
- Eiscafé Italia, Burg
- Am Kamin, Burg

Weitere Infos unter www.echt-dithmarschen.de/luftkurort-burg-und-der-burger-wald oder dem QR-Code links auf der Karte



13

Rundwanderweg Burg – Forst Christianslust



Von Burg unterm Klev entlang bis nach Christianslust

SEHENSWERTES



- Paradiesquellentental, Burg
- Erlebnisfreibad Burg
- Petri-Kirche, Burg
- Waldmuseum, Burg
- Naturerlebnisraum Burg
- Ditmarsium, Burg

GENUSSPUNKTE



- Holsteinisches Haus, Burg
- Dat lütte Café, Burg
- Taverna Zeus, Burg

Dies ist eine besondere Wanderung, denn sie vermittelt einen passenden Eindruck der vielseitigen Landschaft Marsch und Geest. Startpunkt der Route ist der Brunnen am Holzmarkt in Burg.

Weite Blicke, schöne Wälder, wechselnder Untergrund und interessante Natur – das und vieles mehr hat diese Route zu bieten.

Durch die Steigungen auf der Strecke hat man ein tolles Panorama über die umliegende Landschaft. Genießen Sie Natur pur auf diesem Rundwanderweg Nr. 5 und lassen Sie sich von der Vielfalt dieser Strecke verzaubern.

Weitere Infos unter www.echt-dithmarschen.de/rundwanderung-burg-forst-christianslust/ oder dem QR-Code rechts auf der Karte

WISSENSWERTES



Streckenlänge ca. 20 km

Dauer ca. 5 Std.

Start- und Zielpunkt Brunnen am Holzmarkt, Burg





Natur pur zwischen Buchholz und Kuden



WISSENSWERTES



Streckenlänge ca. 12,5 km

Dauer ca. 3 Std.

Start- und Zielpunkt Schule Buchholz (Schulstraße 1), Parkplatz



Vielseitige Natur und hügelige Landschaft

Diese Tour führt durch eine sehr schöne und interessante Ecke Dithmarschens – landschaftliche Abwechslung pur!

Ob Geest, Klev, Marsch oder Moor – hier kommen Naturliebhaber so richtig auf ihre Kosten. Viele der Wege führen entlang an Wald und Wiesen und bieten eine tolle Aussicht auf die vielseitige Landschaft, die einen umgibt.

Zu den absoluten Highlights der Tour zählen vor allem der Weg unter dem Klevhang und die Strecke durch Christianslust. Auf der Hälfte der Strecke bietet eine kleine Schutzhütte eine Unterstellmöglichkeit bei unerwartetem „Schietwetter“, und Bänke laden zu einer Rast ein.

SEHENSWERTES



- Klev bei Kuden
- Naturschutzgebiet Kudensee
- Grabhügel Hopon

Weitere Infos unter www.echt-dithmarschen.de/natur-pur-zwischen-buchholz-und-kuden oder dem QR-Code links auf der Karte



Rund um den Kudensee



Idyllische Ruhe und Weitblick über den Kudensee

Der Kudensee ist der letzte noch erhaltene, einst aus Meeresbuchten entstandene Dithmarscher See. Heute weist der Kudensee eine Wasserfläche von rund 40 Hektar auf und beherbergt eine Vielzahl von verschiedenen Sumpf- und Wasservögeln. Diese besondere Wanderung bringt die vielseitige Landschaft zum Vorschein.

Der Rundwanderweg Nr. 2 führt ein Stück entlang des Nord-Ostsee-Kanals, wo man den „großen Pötten“ ganz nah ist. Der Weg führt einen auch durch das schöne Dorf Kuden bis hin zum Kudensee, der ein absolutes Highlight der Tour darstellt. Von einer Aussichtsplattform aus bekommt man ein tolles Panorama mit Blick über den See und die traumhafte Landschaft drumherum. Bänke für kurze Verschnaufpausen sind auf der Route vorhanden.

SEHENSWERTES

- Klev bei Kuden
- Naturschutzgebiet Kudensee

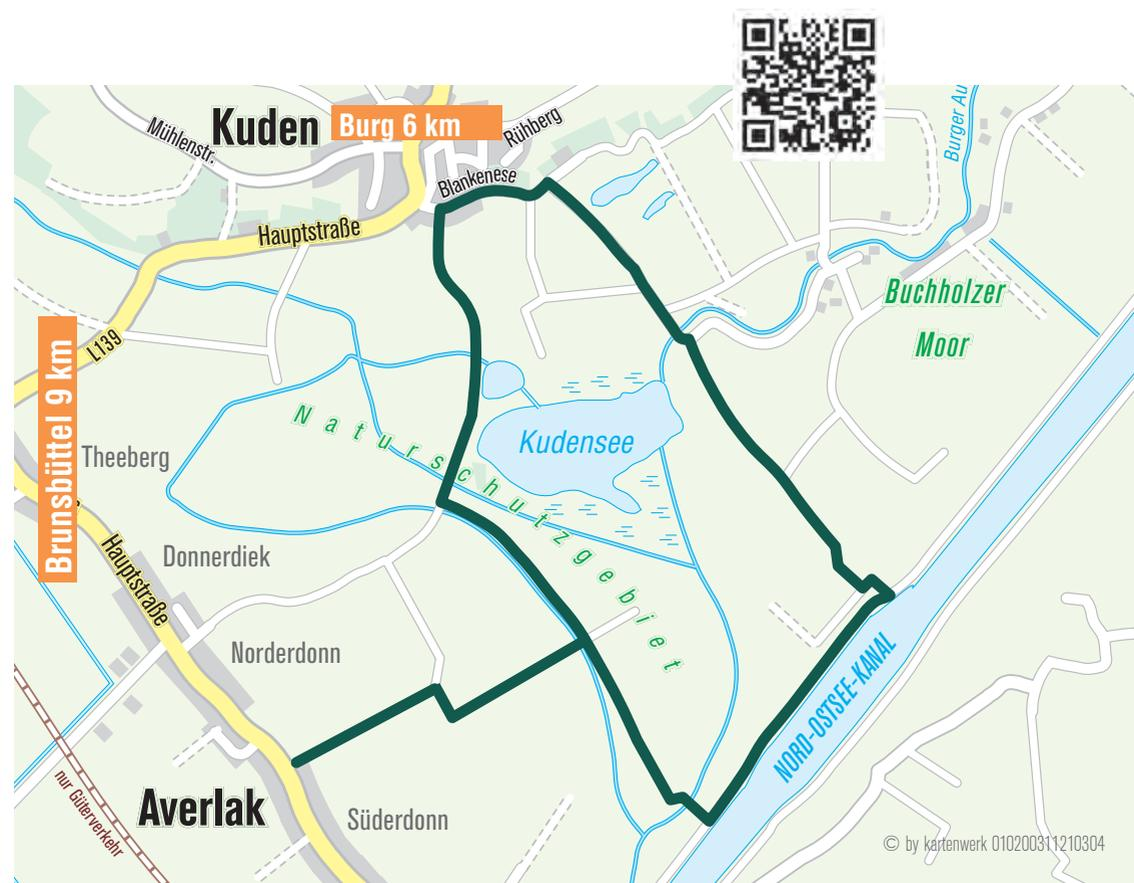
Weitere Infos unter www.echt-dithmarschen.de/rund-um-den-kudensee oder dem QR-Code rechts auf der Karte

WISSENSWERTES

Streckenlänge ca. 11,5 km

Dauer ca. 2:45 Std.

Start- und Zielpunkt Gaststätte „fouryou“, Averlak





Entdeckungsrunde maritimes Brunsbüttel



WISSENSWERTES



Streckenlänge ca. 7,5 km

Dauer ca. 1:45 Std.

Start- und Zielpunkt Freizeitbad, Brunsbüttel, Parkplatz



Schleusenflair und Elbdeich

Start- und Zielpunkt dieser Route ist das Freizeitbad im Zentrum von Brunsbüttel. Von dort führt der Wanderweg – bestehend aus Schotter-, Fußgänger- und Deichwegen – entlang der Braake, des Nord-Ostsee-Kanals, den Kanalschleusen samt Schleusenmuseum und des Elbdeichs.

Hier hat man einen tollen Blick auf die Elbe und die Schleuse. Die Lage Brunsbüttels an der Elbmündung und dem Nord-Ostsee-Kanal verleiht dieser Stadt ein besonderes maritimes Flair: Hier kann man hautnah große und kleine Schiffe aus aller Welt erleben.

SEHENSWERTES



- Kanalmuseum Atrium, Brunsbüttel
- Schleusen, Brunsbüttel
- Schleusen Info Zentrum, Brunsbüttel
- Mole IV, Brunsbüttel

GENUSSPUNKTE



- Restaurant Torhaus, Brunsbüttel

Weitere Infos unter www.echt-dithmarschen.de/entdeckungsrunde-maritimes-brunsbuettel oder dem QR-Code links auf der Karte

Wandern in Friedrichskoog

Der Erlebnisrundweg in Friedrichskoog-Spitze



Streckenlänge ca. 3,6 km **Dauer** ca. 0:45 Std.

Start- und Zielpunkt Großparkplatz in Friedrichskoog-Spitze

Der ca. 3,6 Kilometer lange Erlebnisrundweg ist für Groß und Klein ein tolles Naturerlebnis. Genießen Sie Natur pur entlang der Nordseestraße und entdecken Sie die 11 Naturerlebnisstationen auf der Wander-Route. Der Wanderweg startet vom Großparkplatz in Friedrichskoog-Spitze und führt durch den Kurpark bis zum Parallelweg. Entlang der Nordseestraße und durch die Hochzeitsallee geht es wieder zurück zum Großparkplatz. Der Rundwanderweg leistet inhaltlich einen wichtigen Beitrag

zu den Themen Natur, Umwelt und Nationalpark Schleswig-Holsteinisches Wattenmeer. Lernen Sie mehr über das Leben im und am Wattenmeer, den Vogelzug, Ebbe und Flut sowie über die Entstehung Friedrichskoogs. Modelle veranschaulichen beispielsweise das Phänomen der Ebbe und Flut und ein Rätselpfad entlang der Nordseestraße ist vor allem für kleine Entdecker ein Highlight. Das Projekt wurde von der EU sowie durch den Europäischen Landwirtschaftsfonds für die Entwicklung des ländlichen Raums (ELER) gefördert.



Kurze Wanderwege

Rundwanderung Forst Christianslust



Streckenlänge ca. 4,5 km **Dauer** ca. 1 Std.

Start- und Zielpunkt PKW-Parkplatz am Waldesrand

Der Forst liegt in der Nähe von St. Michaelisdonn und gehört dem Grafen zu Rantzau in Breitenburg. Christianslust besteht überwiegend aus Mischwald. Der Wanderweg führt stets durch Waldgebiet – im Sommer schön schattig, im Winter windgeschützt. Auf den unbefestigten ebenen Wegen lässt es sich wunderbar gehen. Bei Regenwetter sind allerdings leichte Wanderschuhe empfehlenswert. Die hier beschriebene Strecke befindet sich auf der Südseite der Bahnlinie Hamburg – Sylt. In der Nähe der Bahnlinie passiert man zwei Hügelgräber. Weitere schöne Wanderwege befinden sich nördlich der Bahnlinie.



Rundwanderung Flug- und Golfplatz Hopen



Streckenlänge ca. 4,7 km **Dauer** ca. 1:15 Std.

Start- und Zielpunkt Parkplatz am Sportflugplatz Hopen

Wandert man vom Parkplatz Richtung Westen kommt man zum Klevhang und hat nun einen wunderbaren Blick über die Marsch Richtung Marne. Weiter führt der Weg am Klevhang zum Bismarckstein. Es geht dann weiter über die Bahnlinie Hamburg – Sylt zum Golfplatz, man umwandert den Golfplatz nördlich der Bahn und überquert die Bahnstrecke erneut. Weiter geht es nun Richtung Flugplatz, umrundet diesen auf der Ostseite und gelangt wieder zum Ausgangspunkt der Wanderung.



Bürgermeister-Puls-Wanderweg



Streckenlänge ca. 2,5 km **Dauer** ca. 0:30 Std.

Startpunkt Sauerbruchstraße, Marne

Zielpunkt Stöfenpark, Marne

Dieser knapp 2,5 Kilometer lange Wanderweg führt zum Teil am schönen Stadtrand von Marne entlang. Ziel der Route ist der Stöfenpark, der nach der Wanderung noch zum Verweilen einlädt. Der Weg leitet einen längs des Neufelder Fleet und gibt einen schönen Ausblick auf die Felder und die traumhafte Landschaft, um einen herum. Bei einer Wanderung entlang des Bürgermeister-Puls-Wanderweges kann man den Stress des Alltages vergessen und die Natur hautnah erleben!



Rundwanderweg Heide Tour 1



Streckenlänge ca. 3,2 km **Dauer** ca. 0:45 Std.

Start- und Zielpunkt Heider Marktplatz

Lernen Sie die Heider Innenstadt noch besser kennen! Start- und Zielpunkt der Route ist der Heider Marktplatz. Von hier aus leitet Sie der Rundweg durch kleine Gassen vorbei am Stadttheater und an Heides Wahrzeichen, dem Wasserturm. Durch den Schuhmacherort gelangen Sie wieder zum Marktplatz. Von dort geht es weiter durch den südlichen Teil der Stadt, vorbei an der Museuminsel Lüttenheid. Insgesamt gibt es drei Heider Fußtapsen-Routen.



„Feld und Flur“-Runde



Streckenlänge ca. 2,9 km **Dauer** ca. 0:45 Std.

Start- und Zielpunkt Eider-Infopoint „Hofladen Feld und Flur“, Hövede

Das ist Glück! Auf einem Spaziergang mit einem köstlichen Getränk „to go“ vom Hofladen „Feld und Flur“ über Stock und Stein durch die Feldmark. Eine große Anzahl Niederwild macht einen Spaziergang für Naturliebhaber in der Umgebung Hövedes zu einem Erlebnis. Wer lieber eine größere Runde gehen möchte, kann auch dem roten Vogelkasten-Weg um den Breden Barg folgen (5,5 Kilometer). Der Hofladen „Feld und Flur“ mit regionalen Produkten und Café lädt zum Verweilen ein.



Eichholz-Runde



Streckenlänge ca. 3,4 km **Dauer** ca. 1 Std.

Start- und Zielpunkt ZOB, Tellingstedt

Durch das Eichholz vorbei an Grabhügeln aus der Bronzezeit! Die Eichholz-Runde verläuft durch abwechslungsreiche Geest-, Moor- und Waldgebiete. Von Eichen gesäumte Alleen führen vorbei an Grabhügeln und schönen Aussichten. Grabhügel sind Erdaufschüttungen in verschiedener Größe um ein oder mehrere Gräber der Stein-, Bronze- oder Eisenzeit. Besonders große Hügel sind typisch für die ältere Bronzezeit (1800-1000 v. Chr.). Hügelvergrößerungen sind durch mehrfache erneute Bestattungen entstanden. Bronzezeitliche Grabhügel können einen älteren Kern haben und sogar ein Großsteingrab enthalten. Häufig waren die Ränder der Hügelaufschüttungen mit Steineinfassungen versehen. Nach der Wanderung bietet sich die Einkehr im Snövit Café an.



Trimm-Dich-Pfade

Trimm-Dich-Pfad Brunsbüttel

Entlang der Braake, am beliebten Spazier- und Radweg, ist ein Outdoor-Fitness-Parcours mit unterschiedlichen Geräten entstanden. Hier lässt es sich inmitten wunderschöner Natur unter freiem Himmel toll trainieren. Alle Geräte können jederzeit genutzt werden und sind kostenlos. Da kommt bestimmt keine Langeweile beim Sport auf und der nächste Spaziergang wird zu einem Fitness-Erlebnis!



Trimm-Dich-Pfad Heider Kreistannen

In den siebziger Jahren war er das Breitensporterlebnis schlechthin, heute erlebt der Trimm-Dich-Pfad seine Renaissance in den Heider Kreistannen. Gymnastik, Turnen und Kraftsport kann man hier in der Natur erleben. Der Start- und Zielbereich des 2.800 Meter langen Rundkurses und 20 Stationen umfassenden Trimm-Dich-Pfades befindet sich in der Gemarkung Weddingstedt und liegt am Straßenzug „Zum Waldhaus“.



Schon mal in der
Steinzeit gewesen?

Termine für Ihr Treffen
mit der Steinzeit unter
www.steinzeitpark-dithmarschen.de



Steinzeitpark Dithmarschen
Süderstr. 47 | 25767 Albersdorf



Barfußwege

Barfußpfad am Fuße des Waldmuseums

Die Seele baumeln lassen und dabei die unterschiedlichen Reize der Natur genießen: Das geht bei einem Rundgang über den 80 Meter langen Barfußpfad durch den Garten der Sinne im Burger Naturerlebnisraum. Hier nimmt man mit den Füßen intensiv wahr, wie sich das Gehen auf Gras, Schredder, Fichtennadeln, verschiedenen Steinen und durch das weich-kühle Torfbecken anfühlt. Dabei wird die Durchblutung kräftig angeregt, so dass der Rundgang wie eine kleine Massage für die Füße ist. Zahlreiche Pflanzen im Garten „sprechen“ neben dem Gesichtssinn auch Geschmacks- und Geruchsnerven an. Wer sich die Zeit nimmt und Blätter, Blüten und Samen genau anschaut wird feine Unterschiede erkennen, aber auch fühlen. Beim Reiben, Schnuppern und Probieren der aromatischen Kräuter sind die Geruchs- und Geschmacksnerven gefordert.



Barfußpfad im Steinzeitpark

Der im Steinzeitpark Dithmarschen in Albersdorf gelegene Barfußpfad ist für Groß und Klein geeignet. Die mittlerweile 12 verschiedenen Stationen laden zum Fühlen und Entdecken ein. Hier kann man mit seinen Sinnen den Untergrund unter seinen Füßen wahrnehmen und die Bewegungsabläufe noch feiner spüren. Barfußlaufen macht nicht nur Spaß, es ist auch noch gesund und ist eine ganz besondere Erfahrung in freier Natur. Also: Schuhe ausziehen und los geht es!

Weitere Informationen
zu den Trimm-Dich- und
Barfußpfaden finden Sie hier!





Checkliste

Diese Checkliste hilft Ihnen bei der Vorbereitung, damit Sie Ihre Wanderung unbeschwert genießen können! Sie können Ihre Liste individuell vervollständigen.

- Wanderschuhe
- wetterfeste Kleidung
- Rucksack
- Erste-Hilfe-Set
- Blasenpflaster, Zeckenzange
- Handy
- Fernglas, Kamera, Taschenlampe
- Personalausweis, Geld
- Wanderkarte
- Kompass/GPS Gerät
- Trinkflaschen, reichlich zu Trinken
- Snacks für unterwegs und zwischendurch
- Sonnenbrille, Sonnencreme
- Schirmmütze
- Taschentücher
- Schreibzeug
- evtl. Wanderstöcke
- evtl. Badezeug und Handtuch
- -----
- -----
- -----
- -----



HISTOUR

Erfahren Sie mehr über die Entstehung und Geschichte Dithmarschens! Das Informationssystem HISTOUR führt zu zahlreichen Natur- und Kulturdenkmälern in Dithmarschen.

Die HISTOUR-Punkte wurden vom Verein für Dithmarscher Landeskunde recherchiert und inhaltlich aufbereitet. Ob Moore, Mühlen, Kirchen oder historische Gebäude – die Vielfalt an Punkten lässt Entdeckerherzen höherschlagen!

Vor den Sehenswürdigkeiten sind Schilder mit Erläuterungen aufgestellt, die mit einem QR-Code versehen sind. Über diesen Code gelangen Sie mit Ihrem Smartphone zu unserer Website und erhalten weitere Informationen und die nächstgelegenen weiteren HISTOUR-Punkte. In Dithmarschen gibt es viel zu entdecken!



Alle HISTOUR-Punkte:
www.echt-dithmarschen.de/histour



Radfahren mit Weitblick



Dithmarschen ist perfekt geeignet für ausgiebige Radtouren – man könnte schon von einem Radfahrer-Paradies sprechen. Insgesamt verfügt die Region über 1.100 Kilometer gut ausgeschilderte Radwege. Schiffe gucken am Nord-Ostsee-Kanal und an der Elbe, die schöne Natur genießen entlang der Eider, den endlosen Horizont entlang fahren an der Nordsee oder einfach mitten durch das grüne Herz Dithmarschens radeln – hier kommen alle Radfahrer auf ihre Kosten!

Vergessen Sie doch einmal den ganzen Stress des Alltages, genießen Sie die schöne Natur, die Sie umgibt, und lassen Sie sich den frischen Wind um die Nase wehen. Egal, ob auf einem der ausgearbeiteten Routenvorschläge, entlang des Nordseeküsten-Radweges, auf dem Elberadweg, der NOK-Route oder einer individuell gestalteten

Radtour – Dithmarschen bietet perfekte Voraussetzungen, um sich den Kopf frei zu radeln. Auch für Kinder und weniger ehrgeizige Radfahrer ist das flache Land für Radtouren optimal geeignet.

Unsere Broschüre „Radfahren in Dithmarschen“ ist kostenlos in allen Tourist-Informationen in Dithmarschen vor Ort oder auch online kostenlos zum Bestellen oder Herunterladen erhältlich unter www.echt-dithmarschen.de/prospekte



Landcafés und Hofläden



Nach einer langen Wandertour darf natürlich auch eine kleine Verschnaufpause in einem unserer typischen Dithmarscher Landcafés oder Hofläden nicht fehlen – das ist genau das richtige Tourenziel für eine Stärkung oder eine Rast.

Besuchen Sie eines unserer Cafés und lassen Sie es sich bei einem großen Stück Torte nach einem leckeren Geheimrezept und einer himmlisch duftenden Tasse Kaffee richtig gut gehen. Die gemütliche und liebevolle Atmosphäre lädt zum Verweilen ein. Jedes Café ist individuell mit viel Liebe eingerichtet und lässt das Genießerherz höherschlagen.

Obst und Gemüse direkt beim Erzeuger kaufen? In Dithmarschen Gang und Gäbe. Statten Sie doch einem unserer beliebten Hofläden einen Besuch ab und erhalten Sie das Gemüse praktisch frisch geerntet – vom Feld direkt auf den Teller.

Unsere Dithmarscher Hofläden bieten Ihnen eine große Auswahl an regionalen Produkten. Jeder einzelne Hofladen bietet sein ganz eigenes individuelles Sortiment an – von Kartoffeln, Karotten und Weißkohl bis hin zu Milch- oder Fleischprodukten.



Unsere Broschüre „Landcafés und Hofläden“ ist kostenlos in allen Tourist-Informationen in Dithmarschen vor Ort oder auch online kostenlos zum Bestellen oder Herunterladen erhältlich unter www.echt-dithmarschen.de/prospekte

Digital unterwegs:

Das können unsere Wanderrouten online

Damit Sie auf Ihrer Wanderung durch Dithmarschens abwechslungsreiche Natur auf dem rechten Pfad bleiben und entspannt die Umgebung genießen können, nutzen Sie unterwegs doch einfach unsere digitalen Routen! Wir haben viele der Wandertouren in Dithmarschen für Sie auf unserer Internetseite aufbereitet.

Lassen Sie sich zunächst von unserer digitalen Übersichtskarte inspirieren: Sie sehen auf einen Blick, wo sich welche der

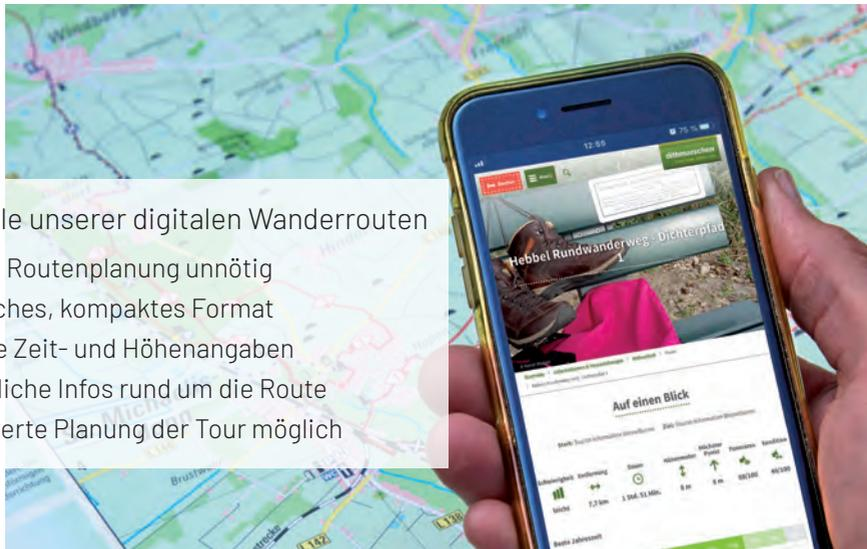
In der Detailansicht jeder Route sehen Sie auf einen Blick

- **eine interaktive Karte der Route**
- **alle Genusspunkte und Sehenswürdigkeiten, die sich auf oder in der Nähe der Route befinden**
- **Infos zum Wetter der kommenden fünf Tage in der Region**
- **Infos zum Schwierigkeitsgrad der Tour**

Außerdem können Sie hier auch Ihre Anreise zum Startpunkt der Tour planen. In jeder unserer digitalen Routen bekommen Sie zudem die GPX-Daten* als Download. Sie können sich die Route aber auch als PDF herunterladen.



Routen in Dithmarschen befindet und wie sie verläuft. Die Übersichtskarte finden Sie hier: www.echt-dithmarschen.de/wandern

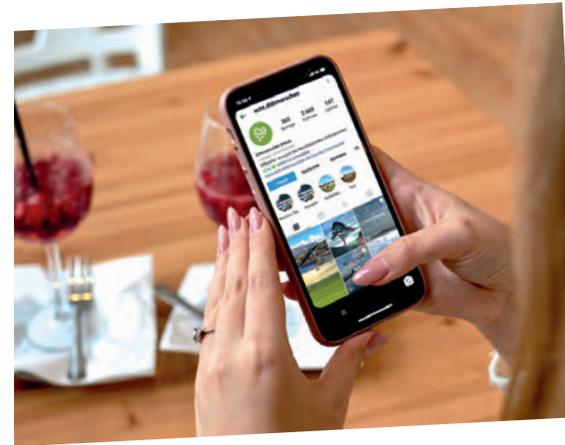


Die Vorteile unserer digitalen Wanderrouten

- eigene Routenplanung unnötig
- handliches, kompaktes Format
- genaue Zeit- und Höhenangaben
- zusätzliche Infos rund um die Route
- detaillierte Planung der Tour möglich

*Alle modernen GPS-Geräte bzw. -Software unterstützen heute GPX, d. h. Sie können die GPX-Daten mit Ihrem Navi oder Smartphone in einer entsprechenden Navigations-App beziehungsweise einem entsprechenden Programm öffnen, verändern und speichern. Wenn Sie die GPX-Datei einer Route lokal gespeichert haben, können Sie die Daten auch offline nutzen.

Unsere Social-Media-Kanäle



Wir sind verliebt in unsere Region! Und das zeigen wir auch auf unseren Auftritten in den sozialen Netzwerken. Schauen Sie auf Facebook und Instagram vorbei und erfahren Sie mehr über das Nordseeland Dithmarschen. Wir nehmen Sie mit auf einen virtuellen Spaziergang und präsentieren Ihnen die schönsten Seiten unserer Region. Außerdem informieren wir Sie über unsere Angebote, Neuigkeiten, Highlights, Geheimtipps und aktuelle Veranstaltungen in Dithmarschen. Wir freuen uns über Ihre Nachrichten, Kommentare und Erfahrungen!

#dithmarschenliebe

Besuchen Sie uns auf Facebook:



Besuchen Sie uns auf Instagram:



Immer auf dem Laufenden bleiben

Sie lieben die Nordsee und Dithmarschen und möchten nichts verpassen? Dann ist unser Newsletter genau das Richtige für Sie!

Wir liefern Ihnen einmal monatlich Infos aus unserer Region, geben Ihnen Tipps zu möglichen Unternehmungen und anstehenden Veranstaltungen hier vor Ort und informieren Sie über unsere aktuellen Gewinnspiele.

www.echt-dithmarschen.de/newsletter

Hier können Sie den kostenlosen Newsletter abonnieren:



Hofladen & Lammspezialitäten

Urlaub auf dem Bauernhof

Lammfleisch & Schaffelle direkt vom Erzeuger

Postversand von frischem Lammfleisch

Schäfererei Bähns Neufelderkoog 25 25724 Neufelderkoog	www.hof-baehrs.de Telefon 0 48 56 / 5 30 Telefax 0 48 56 / 91 30	Öffnungszeiten Do + Fr 10 bis 18 Uhr Sa 10 bis 16 Uhr
---	---	--

*Schafe - „echte Grünmacher von Natur aus“
- nachhaltige Küstenschützer & Artenschützer -*

Die Tourist-Informationen

Tourismus Marketing Service Büsum GmbH

Südstrand 11 · 25761 Nordsee-Heilbad Büsum · Tel. 0 48 34 / 90 90 · www.buesum.de

Tourismus-Service Friedrichskoog

Koogstraße 141 · 25718 Friedrichskoog-Spitze · Tel. 0 48 54 / 21 90 10 · www.friedrichskoog.de

Tourist-Information Albersdorf – Region Mitteldithmarschen

April bis Oktober im Steinzeitpark · Süderstraße 47 · 25767 Albersdorf · Tel. 0 48 35 / 97 10 97
Tel. 0 48 32 / 60 65 400 · www.albersdorf-ferien.de

Tourist-Information Büsumer Deichhausen

Achtern Diek 28 · 25761 Büsumer Deichhausen · Tel. 0 48 34 / 38 68 · www.buesumer-deichhausen-ferien.de

Tourist-Information Brunsbüttel

Gustav-Meyer-Platz 2 · 25541 Brunsbüttel · Tel. 0 48 52 / 39 11 86 · www.schleusenstadt-brunsbuettel.de

Tourist-Information Burg

Holzmarkt 5 · 25712 Burg · Tel. 0 48 25 / 90 11 94 · www.burg-dithmarschen.de

Eider-Infopoint „Inne Merrn“

Kirchenstr. 7 · 25779 Hennstedt · Tel. 0 48 36 / 99 631 66 · www.echt-eider.de

Tourist-Information Heide

Markt 37 · 25746 Heide · Tel. 04 81 / 21 22 160 · www.heide-nordsee.de

Touristik Marne Marschenland e.V.

Deichstraße 2 · 25709 Marne · Tel. 0 48 51 / 95 76 86 · www.marne-ferien.de

Tourist-Information Meldorf – Region Mitteldithmarschen

Nordermarkt 10 · 25704 Meldorf · Tel. 0 48 32 / 97 800 · Tel. 0 48 32 / 60 65 400 · www.meldorf-urlaub.de

Tourist-Information St. Michaelisdonn und Umgebung

Bahnhofstraße 26 · 25693 St. Michaelisdonn · Tel. 0 48 53 / 88 165 10 · www.st-michaelisdonn-ferien.de

Tourismusverein Wesselburen und Umland e.V.

Am Markt 5 · 25764 Wesselburen · Tel. 0 48 33 / 41 01 · www.wesselburen-ferien.de

Tourist-Information der Gemeinde Westerdeichstrich

Neuenkoog 13 · 25761 Westerdeichstrich · Tel. 0 48 34 / 96 22 56 · www.echt-westerdeichstrich.de

Dithmarschen Tourismus e.V.

Markt 10 · 25746 Heide · Service Hotline: 04 81 / 21 22 555 · Fax -21 22 550 · www.echt-dithmarschen.de

IMPRESSUM

HERAUSGEBER

Dithmarschen Tourismus e.V.
Markt 10, 25746 Heide
Telefon 0481 212255 5
info@echt-dithmarschen.de
www.echt-dithmarschen.de

GESTALTUNG

Markt und Trend GmbH
Brachenfelder Str. 45, 24534 Neumünster
Telefon 04321 965611 0
info@marktundtrend.de
www.marktundtrend.de

DRUCK

KREATIV Druck und Medienagentur GmbH,
Wrangelstraße 12-16 (Haus C), 24539 Neumünster

FOTOS

Dithmarschen Tourismus e.V. / photocompany,
Dithmarschen Tourismus e.V. / Nele Zehm, Dithmarschen

Tourismus e.V. / Helene Holtschneider, Dithmarschen
Tourismus e.V. / Janet Hanßen, Tourist-Info Flussland-
schaft Eider, Tourismus-Service Friedrichskoog, Tou-
rist-Info Marne, Heide Stadtmarketing, Tourist-Info Br-
unsbüttel, Tourist-Info Burg, Steinzeitpark Dithmarschen,
Albersdorf, Hans-Jürgen von Hemm, Astrid Wollatz, Ursula
Sonnenberg, Thomas Antonczyk, Das kleine Gewächshaus
– Boyens, de.freepik.com

Alle Beiträge, Fotos und Abbildungen sind urheberrechtlich
geschützt. Der Dithmarschen Tourismus e.V. übernimmt
keinerlei Haftung für die Richtigkeit der Angaben. Die
Angebote sind in Teilen unverbindlich. Alle Angaben ohne
Gewähr. Preis- und Angebotsänderun-
gen sowie Irrtümer vorbehalten.

KARTENBEARBEITUNG

kartenwerk.de, Rolf Drewes

Stand: Juli 2022



Hafenbesichtigungen
nach Anmeldung
möglich!



BRUNSBÜTTEL PORTS

more than moving

| Elbehafen Brunsbüttel am Schnittpunkt von Elbe und Nord-Ostsee-Kanal

VIELSEITIG | TRIMODAL | LEISTUNGSSTARK



Brunsbüttel Ports GmbH

Elbehafen | 25541 Brunsbüttel

Fon: +49 (0) 4852 884-0

info-bp@schrammgroup.de

   Brunsbüttel Ports GmbH

company of
SCHRAMM
group ■■■

www.schrammgroup.de